



RUTA		BEJAR – PUENTE DE LA MALENA – PUERTO – BEJAR							CIRCULAR	
									SI	
DISTANCIA	27 km	DESNIVEL SUBIDA	760	DESNIVEL BAJADA	760	TIEMPO	6 – 7	ALTITUD MAXIMA	1169	
VALORACIÓN MIDE										
	SEVERIDAD DEL MEDIO NATURAL		1	PUEDE HABER ALGÚN FACTOR DE RIESGO						
	ORIENTACIÓN EN EL ITINERARIO		2	SENDAS O SEÑALIZACIÓN QUE INDICAN LA CONTINUIDAD						
	DIFICULTAD EN EL DESPLAZAMIENTO		2	MARCHA POR CAMINOS DE HERRADURA						
	CANTIDAD DE ESFUERZO		4	DE 6 A 8 HORAS DE MARCHA EFECTIVA						
DIFICULTADES TÉCNICAS ESPECIFICAS O ESTACIONALES			El recorrido transcurre por diferentes senderos que no presentan una señalización continua Algún tramo presenta sendero poco marcado, siendo necesaria prestar especial atención, son sectores cortos y que en principio no suponen peligro.							

Recorrido circular, en el que disfrutaremos tanto de la naturaleza, como tendremos el placer de recorrer algo de historia, tanto por el paso por antiguas calzadas romanas, como atravesando las murallas que se conservan en Béjar.

Como punto singular, además del valor histórico citado anteriormente, tenemos el “Tranco del Diablo”, un estrechamiento del Río Cuerpo de Hombre, en el que una roca asemeja una bota, dando origen a la leyenda de que realmente del diablo, y que se quedó atascada cuando intentaba saltar.

Apta para todo el año, posiblemente el mejor momento sea el Otoño, época en la que podremos disfrutar del colorido de las matas de castaño y roble por las que pasaremos.

INICIO: Oficina de turismo de Bejar, desde donde callejaremos hasta llegar al Barrio de la Antigua, pasando junto al Palacio Ducal, Museo Judío y diferentes iglesias y edificios del patrimonio histórico local.

Llegamos al recinto amurallado, y por unas escaleras vamos hacia la parte más baja, buscando una puerta por la que abandonamos la localidad, descendiendo por terreno empedrado hasta la carretera, giramos a la derecha, cruzamos el río e inmediatamente dejamos la carretera en la primera salida a la izquierda, continuar por esta calle hasta que encontramos un desvío señalizado (GR) a la derecha, y luego tomamos un sendero, ya entre arboles que sale a la izquierda y pasa por debajo del Viaducto, este camino lleva a una zona agrícola, por la que salimos a la carretera, giro a la izquierda hasta un cruce, que tomamos la izquierda nuevamente, siguiendo ahora la calzada romana paralela a la carretera.

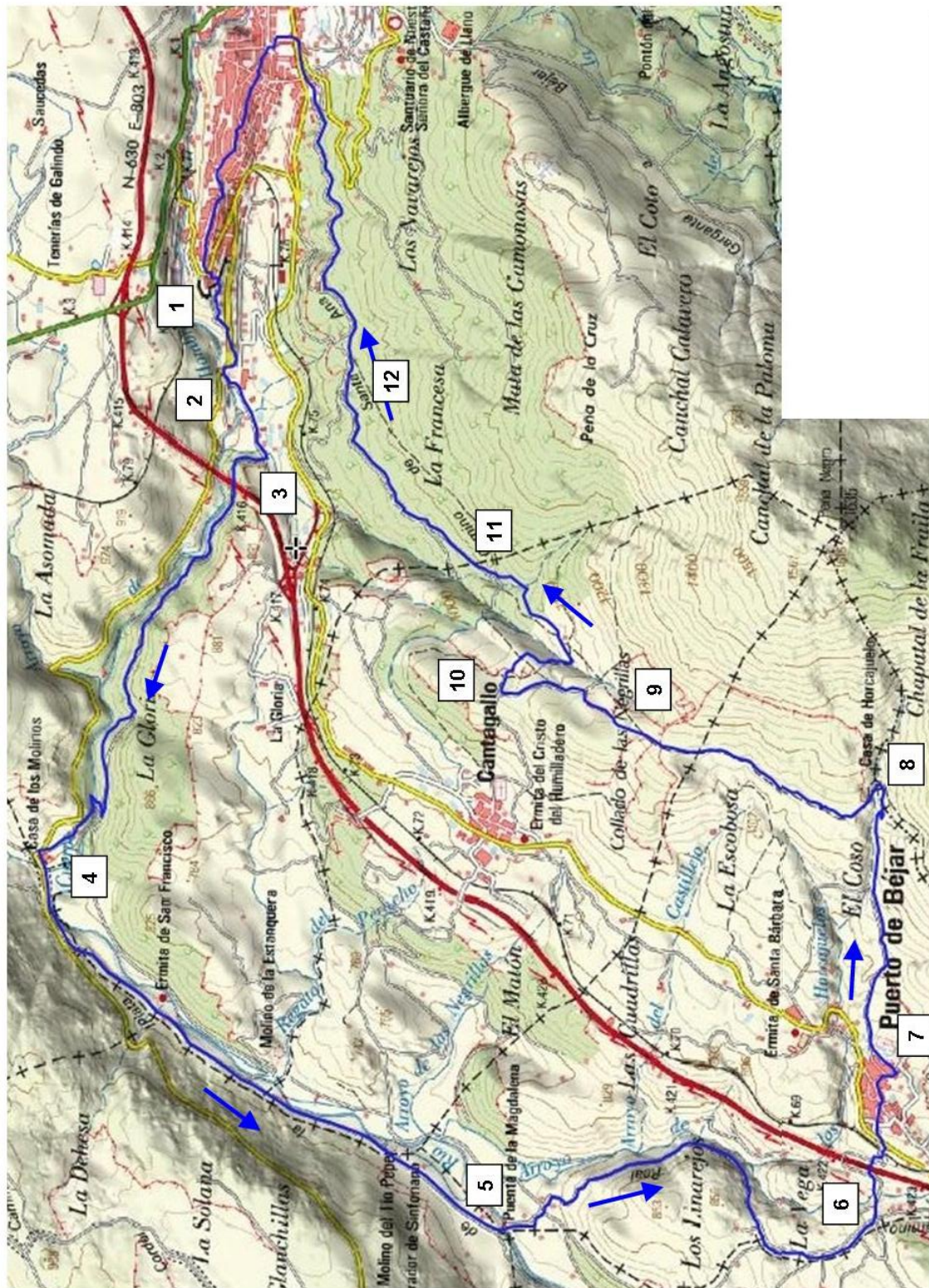
Después de pasar por el Puente de la Malena, el camino sube hasta las inmediaciones de Puerto de Béjar, dejar la pista por un camino a la izquierda antes de llegar a una carretera, este camino lleva hasta Puerto, buscaremos ahora la parte alta, para abandonarlo siguiendo el Camino de San Antón, que sube paralelo al río, que queda a la izquierda según subimos, tras unas curvas, veremos un sendero a la izquierda que lo cruza, tomaremos este, (hay algunas señales), y primero junto a un pequeño canal de agua, y luego por una calleja que se pierde en ocasiones iremos avanzando, procurando no separarnos en exceso de las paredes que marcan el camino.

El camino acaba en una zona despejada y que se eleva hacia una zona ganadera, cruzar la portera para tomar una pista de tierra, al llegar a un cruce, giramos a la izquierda, hasta llegar a una zona llana donde tomaremos un camino que viene a nuestra derecha (ANTES DE UNA CURVA A LA IZQUIERDA).



TIENDA ONLINE WWW.CERVUNALTM.COM
 TIENDA FISICA C/ NOGALERA 4, BEJAR, SALAMANCA
 TELEFONO 625614333
 EMAIL VENTAS@CERVUNAL.COM

- 1: Saliendo de la Oficina de Turismo de Béjar, cruzaremos la ciudad en dirección al Barrio La Antigua, hasta llegar a las murallas, las cruzamos y llegamos a un camino empedrado que baja.
- 2: El camino acaba en carretera, tomamos a nuestra derecha, cruzamos un puente, y justo después dejamos la carretera en una calle que sale a la izquierda.
- 3: Giramos a la izquierda y seguiremos las señales de un GR que se mete en el bosque de castaños.
- 4: En unas casas ganaderas, salimos a la carretera, tomamos a la izquierda hasta un cruce, en el que nuevamente tomamos a la izquierda, siguiendo las señales de la Via de La Plata.
- 5: Puente de la Malena, lo cruzamos y empezamos a subir hacia Puerto de Béjar
- 6: Antes de llegar a una carretera, el camino gira a nuestra Derecha, y llega al pueblo de Puerto de Béjar.
- 7: Salimos de Puerto por su parte alta, siguiendo las indicaciones "Camino de San Antón"
- 8: El camino cruza con otro, tomaremos ahora hacia la izquierda, cruzando el regato (señales), y poco después de giramos a la derecha en una huella que sale junto a un pequeño canal de agua.
- 9: Siguiendo las ruinas de la calleja, llegaremos a un alto despejado y con construcciones ganaderas, cruzamos la puerta y bajamos por pista de tierra.



- 10: Seguimos la pista en sentido descendente, antes de una curva pronunciada a la izquierda, tomaremos la pista que viene a nuestra derecha, pasando por una zona ganadera.
- 11: Tras pasar una portera bordeándola por su izquierda, llegamos a un cruce de caminos, tomaremos el de la izquierda, que baja ligeramente, y debemos continuar la huella más evidente desde este punto. (puede perderse un poco al pasar zonas de prado)
- 12: El camino se va haciendo más evidente, siendo una buena pista de tierra, que dejaremos en una curva cerrada a nuestra izquierda, donde nos salimos para cruzar una portera de madera donde se inicia un camino que va directo a Béjar.